

LOCALISATION

Commune : Arlon

Coordonnées : Lat 49°39'42" Lon 5°47'55"

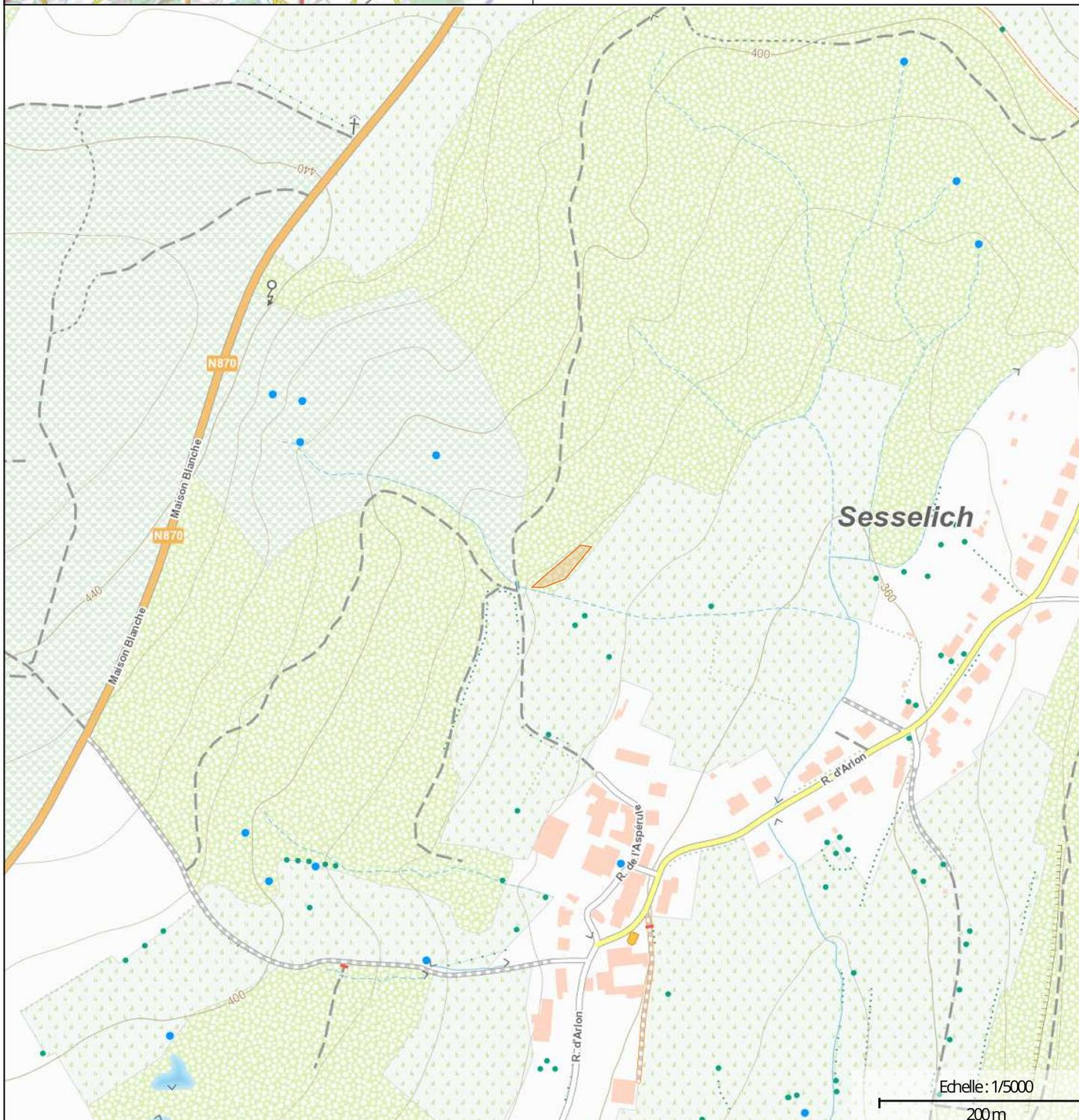
Lieu-dit :

PARCELLE FORESTIÈRE

Parcelle : LOT 60

Superficie approximative : 0,07 ha

PROPRIÉTAIRE(S)



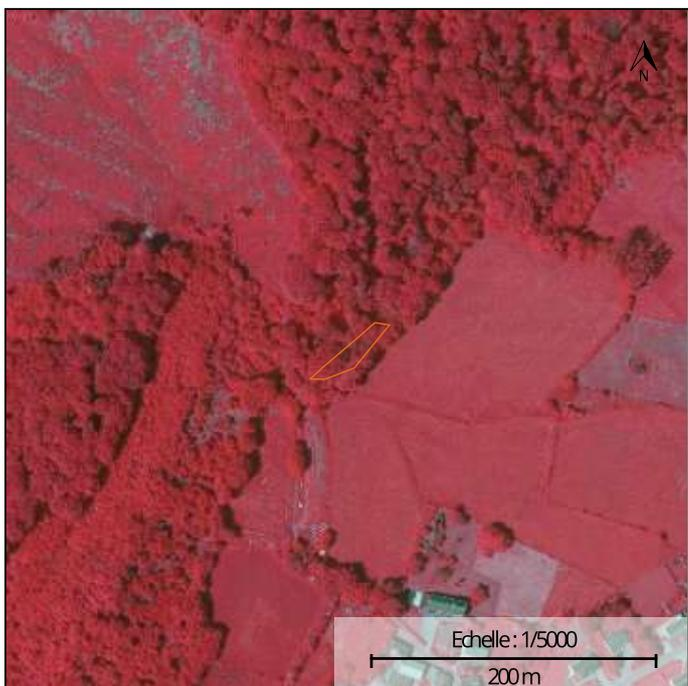
maProprieteForestiere.be

Edité le 28/03/2025



Interreg
Grande Région | Großregion
RegioWood II

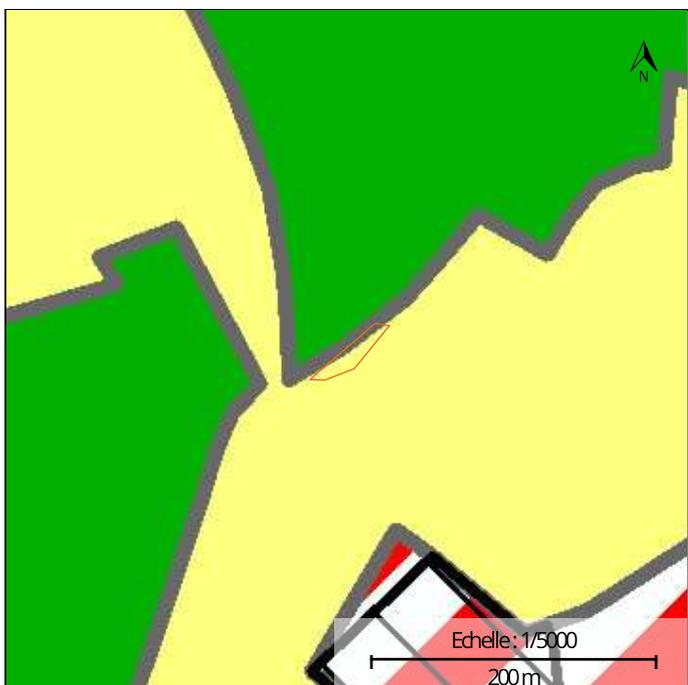




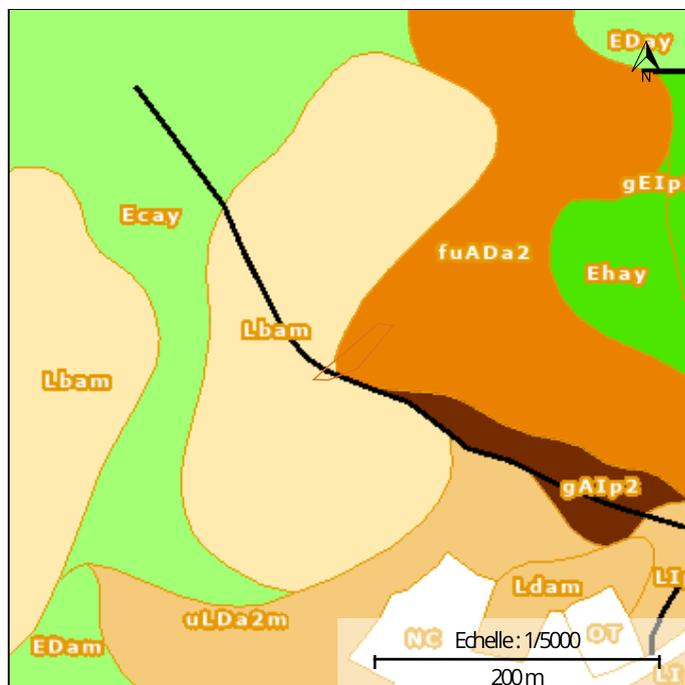
Photographie aérienne infrarouge (SPW)



Natura 2000



Plan de secteur



Types de sols

INFORMATIONS SUPPLÉMENTAIRES

RÉGION BIOCLIMATIQUE : Haute Lorraine

TYPES DE SOLS : Non détecté

NATURA 2000 : Non concernée

LOT 60

NATURA 2000 : Non concernée

SUPERFICIE

0ha 07a 30ca

TYPE DE PEUPLEMENT

Non renseigné

AVERTISSEMENT : La superposition d'informations provenant de différentes sources cartographiques peut présenter certains biais en matière de localisation et de description de la parcelle. L'information mise à disposition est donc donnée à titre exclusivement indicatif. La fiche cartographique n'a pas de valeur légale. L'éditeur de maProprieteForestiere.be se décharge de toute responsabilité quant aux éventuelles erreurs ou imprécisions



Wallonie

Géoportail de la Wallonie

LOT 60 - GPS: Long 5,79856 - Lat 49,66161





Wallonie

Géoportail de la Wallonie

LOT 60 - GPS: Long 5,79856- Lat 49,66161



1:250

10 m

SPW (2023) | © SPF Finances, IGN, SPW



Wallonie

Géoportail de la Wallonie

LOT 60- GPS: Long 5,79856 - Lat 49,66161



